

# MAPA DE PENDIENTES

## SUSCEPTIBILIDAD GEOLOGICA A LOS MOVIMIENTOS EN MASA A LO LARGO DE LA RUTA PROVINCIAL N° 83, VALLE GRANDE

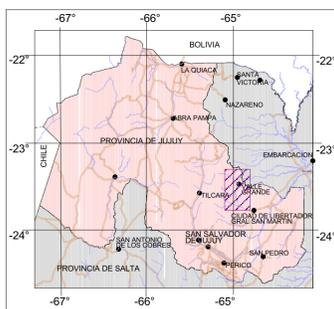
Departamento de Ledesma  
Provincia de Jujuy-República Argentina

### MAPA DE PENDIENTES

Escala 1 : 100000

Buenos Aires 2007

#### UBICACIÓN GEOGRÁFICA



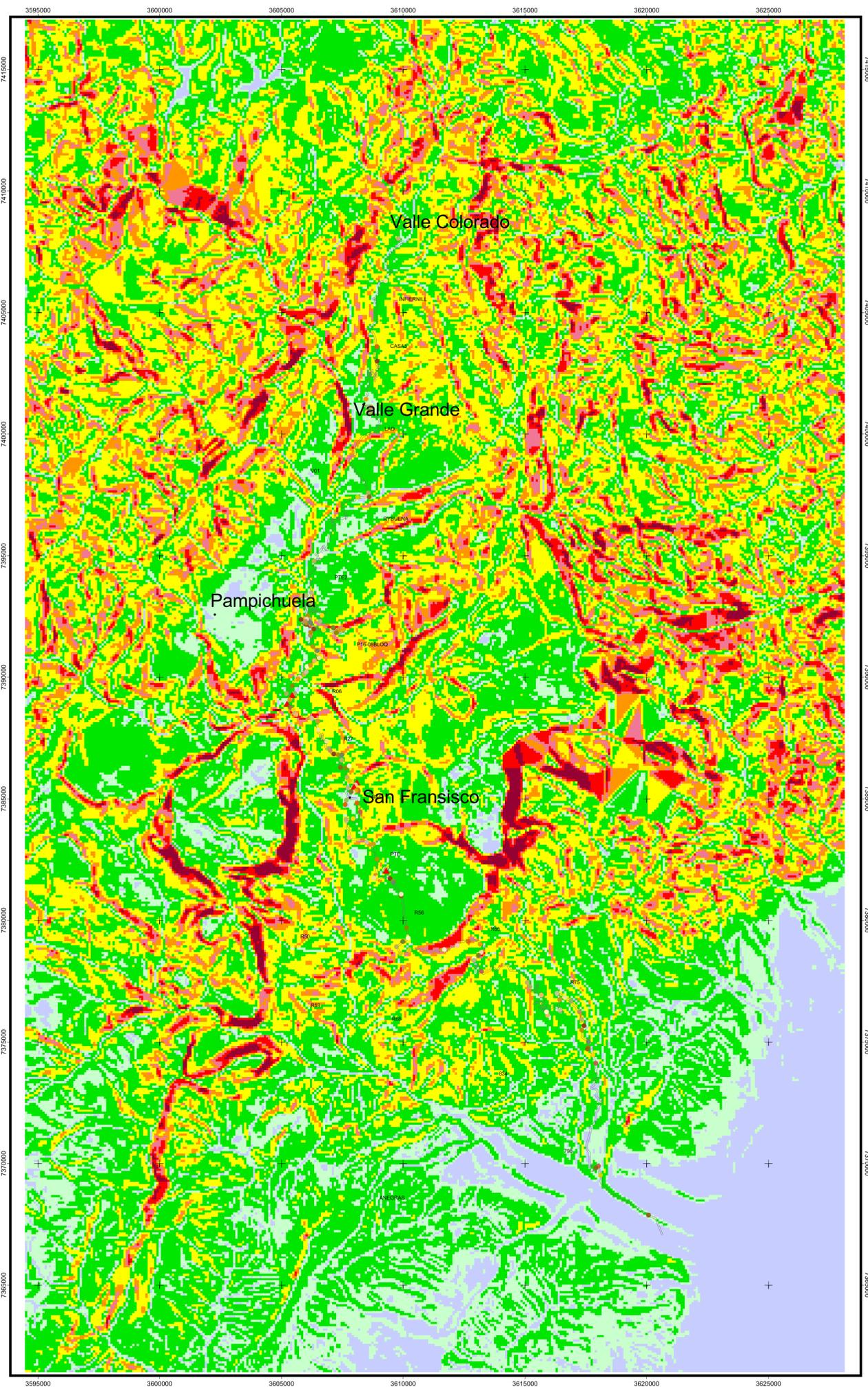
Las representaciones limitrofes deben considerarse como figurativas y no comprometen al estado Argentino y a sus jurisdicciones dependientes.

#### LEYENDA


- Pueblos
- Ruta provincial N° 83

#### PENDIENTE

0 - 10% (0 - 6°)
10 a 20% (6° - 11°)
20 a 41% (11° - 22°)
41 a 60% (22° - 31°)
60 a 70% (31° - 35°)
70 a 80% (35° - 38°)
80 a 100% (38° - 48°)
+ 100% (45° - 85°)



ESCALA 1 : 100.000



#### AUTORES

Maria Alejandra Gonzalez  
Rolando Cabrera  
Valérie Baumann

Instituto de Geología y Recursos Minerales  
SEGEMAR

Av. Julio A. Roca 651 - 3° Piso  
1322 Buenos Aires  
República Argentina